

Хмельницька обласна державна адміністрація



# Засідання робочої групи з розробки Стратегії розвитку Хмельницької області на 2021-2027 роки

02 липня 2019 року  
м.Хмельницький



Хмельницька обласна державна адміністрація



# Соціально-економічний аналіз Хмельницької області

*Доповідає: Бохонська Олена Валеріївна – директор  
Департаменту економічного розвитку, промисловості  
та інфраструктури облдержадміністрації*



# Загальна характеристика області



✓ Загальна площа 20,6 тис. кв. км  
(3,4% від площі України)

✓ Населення 1264,7 тис. осіб  
(3% від населення України)

✓ Щільність населення 62 особи на 1 кв км

## Адміністративно-територіальний устрій

**20** районів

**6** міст обласного значення

**7** міст районного значення

**24** селища міського типу

**1414** сільських населених пунктів





# Природно-заповідний фонд області



522 об'єкта загальною площею 328,5 тис. га

Загальнодержавного  
значення -  
**42 об'єкта**

Місцевого значення –  
**480 об'єктів**



- 2 національні природні парки «Подільські Товтри» та «Мале Полісся»;
- 1 регіональний ландшафтний парк «Мальованка»;
- 25 заказників державного та 133 заказники місцевого значення;
- 297 пам'яток природи;
- 2 ботанічних сади;
- 1 зоологічний парк;
- 5 дендрологічних парків;
- 36 парків-пам'яток садово-паркового мистецтва;
- 20 заповідних урочищ.





# Типологія регіону



- високоіндустріалізовані та високоурбанізовані регіони з рівнем розвитку вище середнього



-малі, дещо урбанізовані, агропромислові регіони з низьким рівнем розвитку




-високоурбанізовані, орієнтовані на послуги регіони з середнім рівнем розвитку



-регіони з повільним рівнем розвитку



# Населення та демографія



Міське населення скоротилося на 0,9%

Сільське населення скоротилося на 21,4%

*Зменшення чисельності населення відбувається за як рахунок природного так і міграційного скорочення*


**Демографічне навантаження становить 672 особи на 1000 осіб постійного населення**



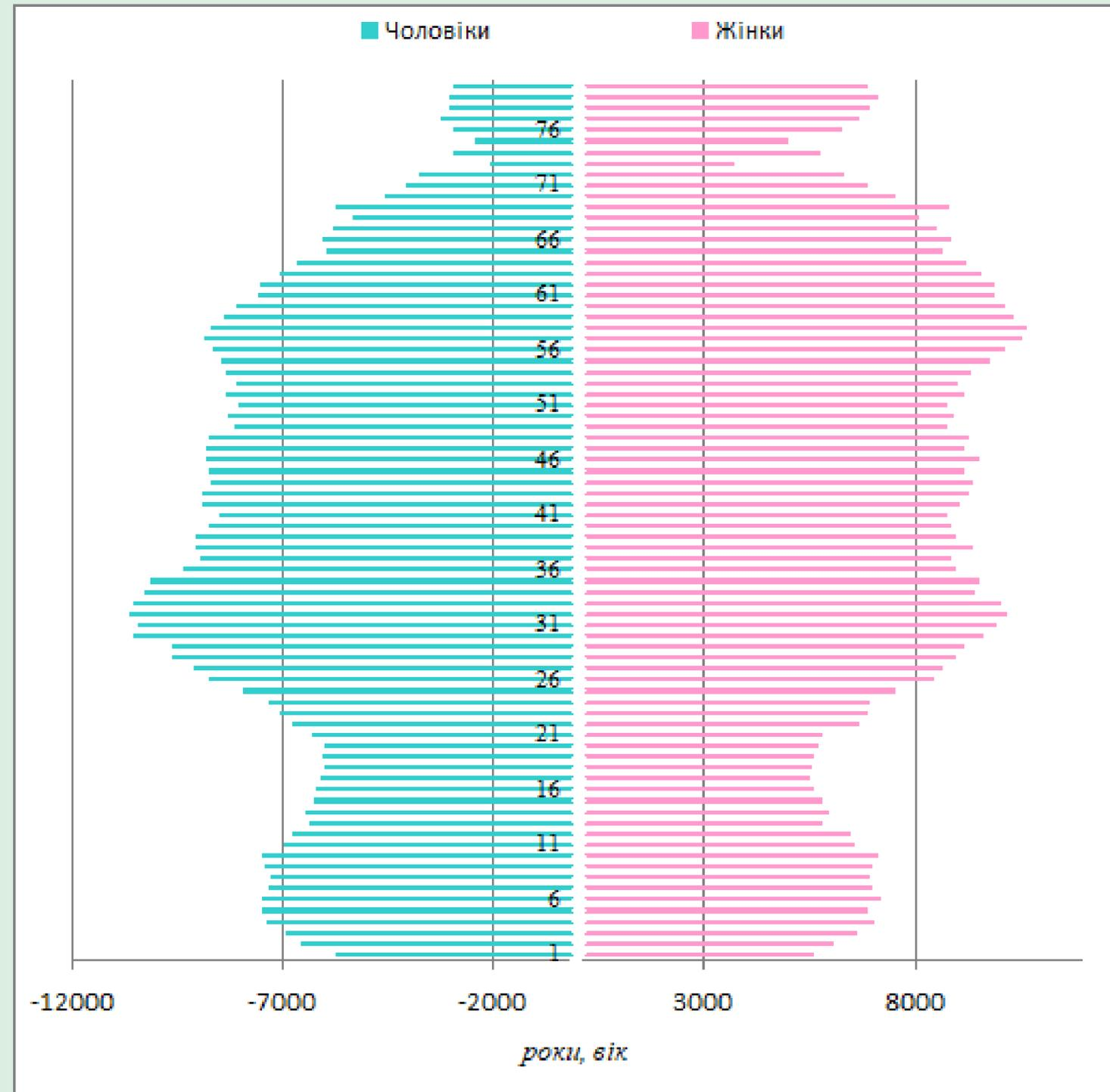

# Розподіл населення за статтю і віком



Середня очікувана тривалість життя чоловіків 67 років



Середня очікувана тривалість життя жінок 77 років





# Трудові ресурси



**Економічно активне населення зменшилося на 8,8%**

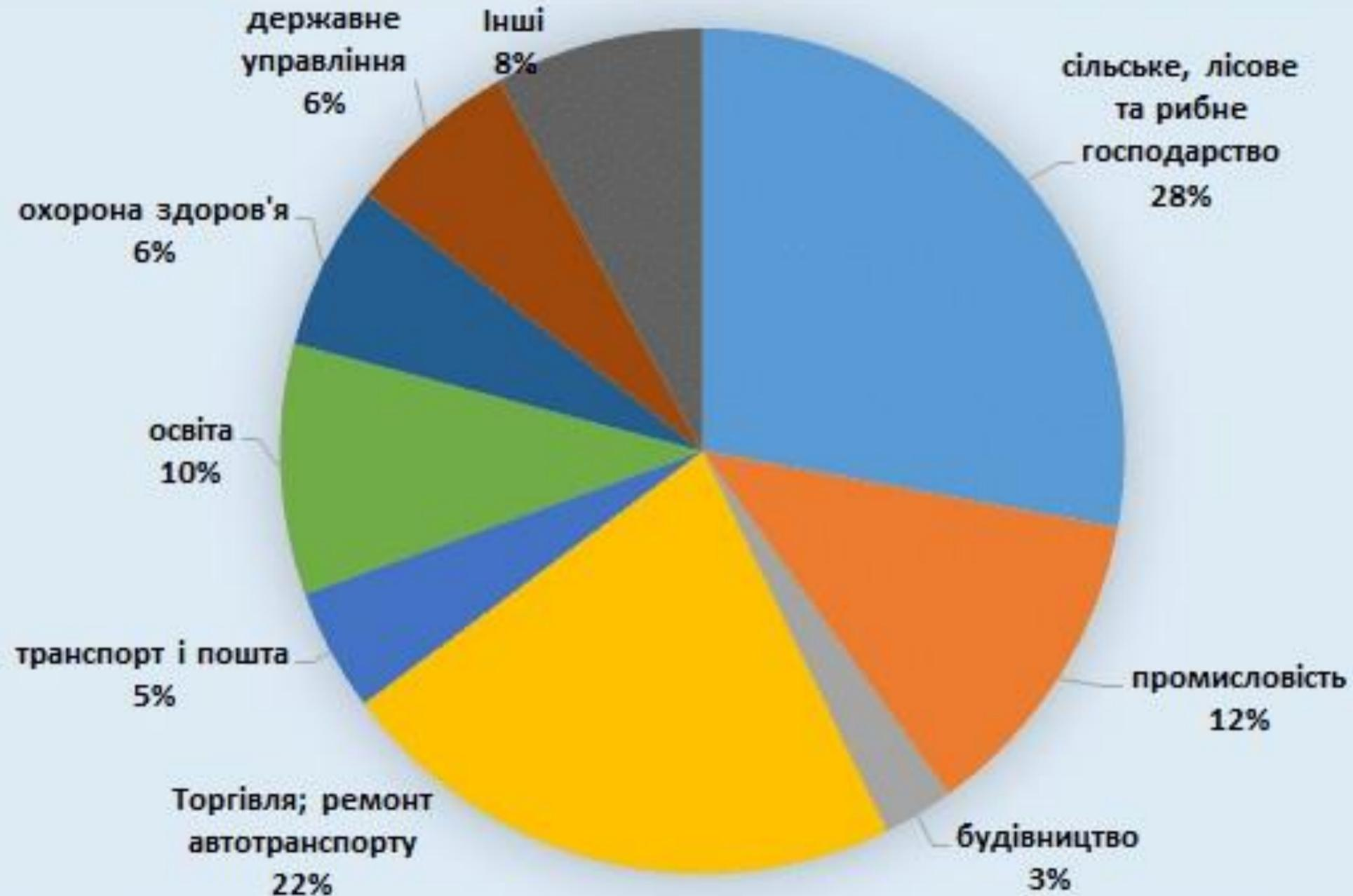
**Зайняте населення зменшилося на 9%**


**Рівень безробіття населення за методологією МОП зменшився з 10,2% у 2015 році до 8,8% у 2018 році**



# Зайнятість населення

Рівень зайнятості населення у віці 15-70 років зріс з 52,6% у 2015 році до 55,9% у 2018 році







# Транспортна інфраструктура



Довжина залізниць –  
738 км

Понад 50 залізничних  
станцій



Мережа автомобільних  
доріг державного  
значення - 2101,0 км

Мережа автомобільних  
доріг місцевого  
значення - 5087,8 км





# Енергетичний потенціал



Хмельницька АЕС



Дністровські ГЕС та ГАЕС



32 малих ГЕС



24 СЕС



*Середній обсяг виробленої електроенергії області становить 13618 млн кВт/год на рік*

## Структура споживання електроенергії

42%  
непромисловими  
організаціями

41%  
населенням

14%  
промисловими  
підприємствами

3%  
підприємствами  
сільського та  
лісового  
господарства



# Туристичний потенціал



*Різноманітність природно-заповідного фонду, цінність джерел мінеральних вод, багаточисельність пам'яток природи, історії та культури*

- мальовнича природа – Дністер, Товтри, ліси та озера півночі області;**
- мінеральні води – типу Нафтуса, Миргородська, радонова;**
- пам'ятки історії та архітектури – Кам'янець-Подільський, Меджибіж, Самчики;**
- мережа санаторіїв, де можна оздоровитись та полікуватись.**

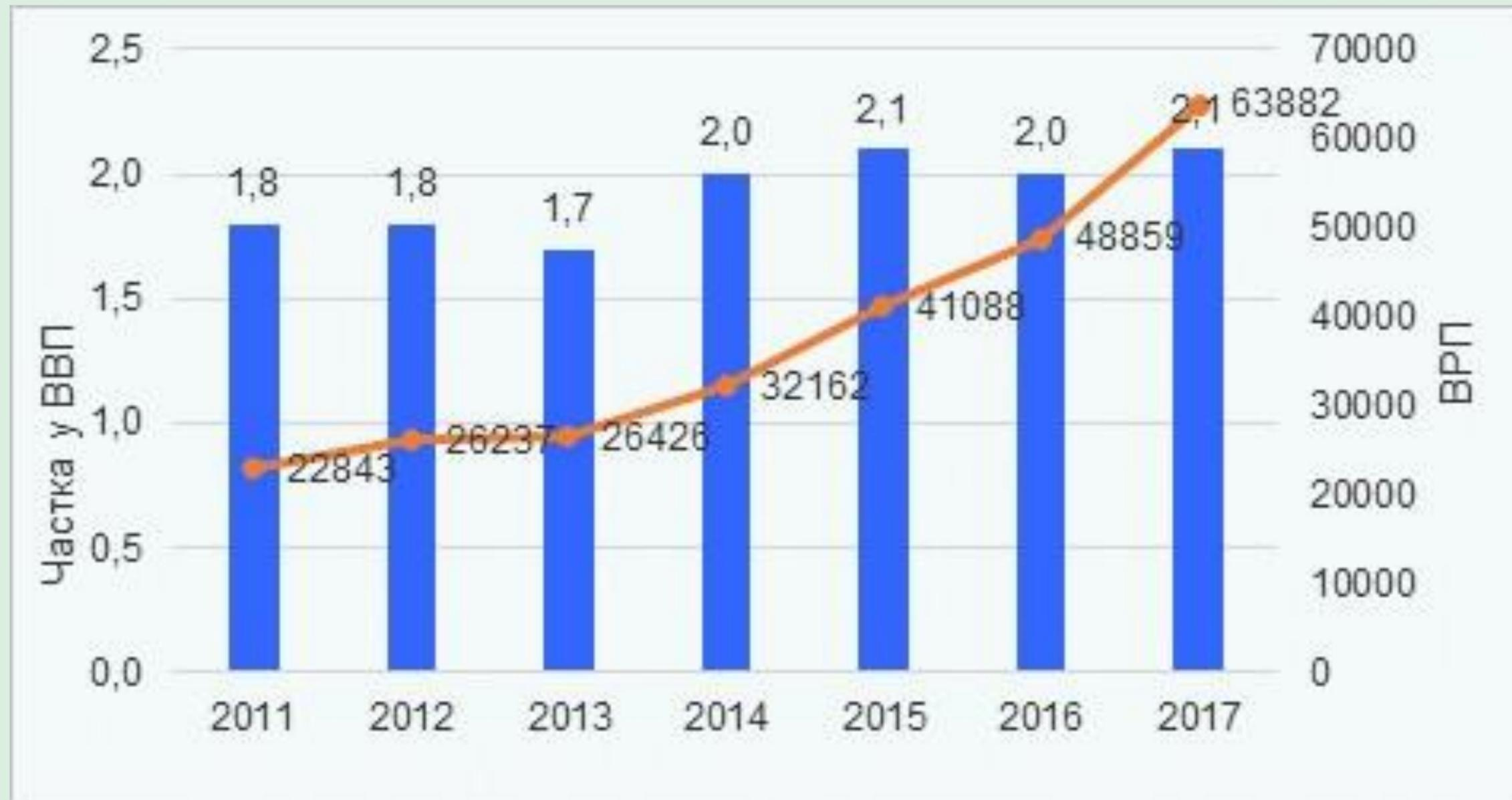




# Економічний потенціал



Темп зростання валового регіонального продукту - 106,4%  
друге місце по Україні

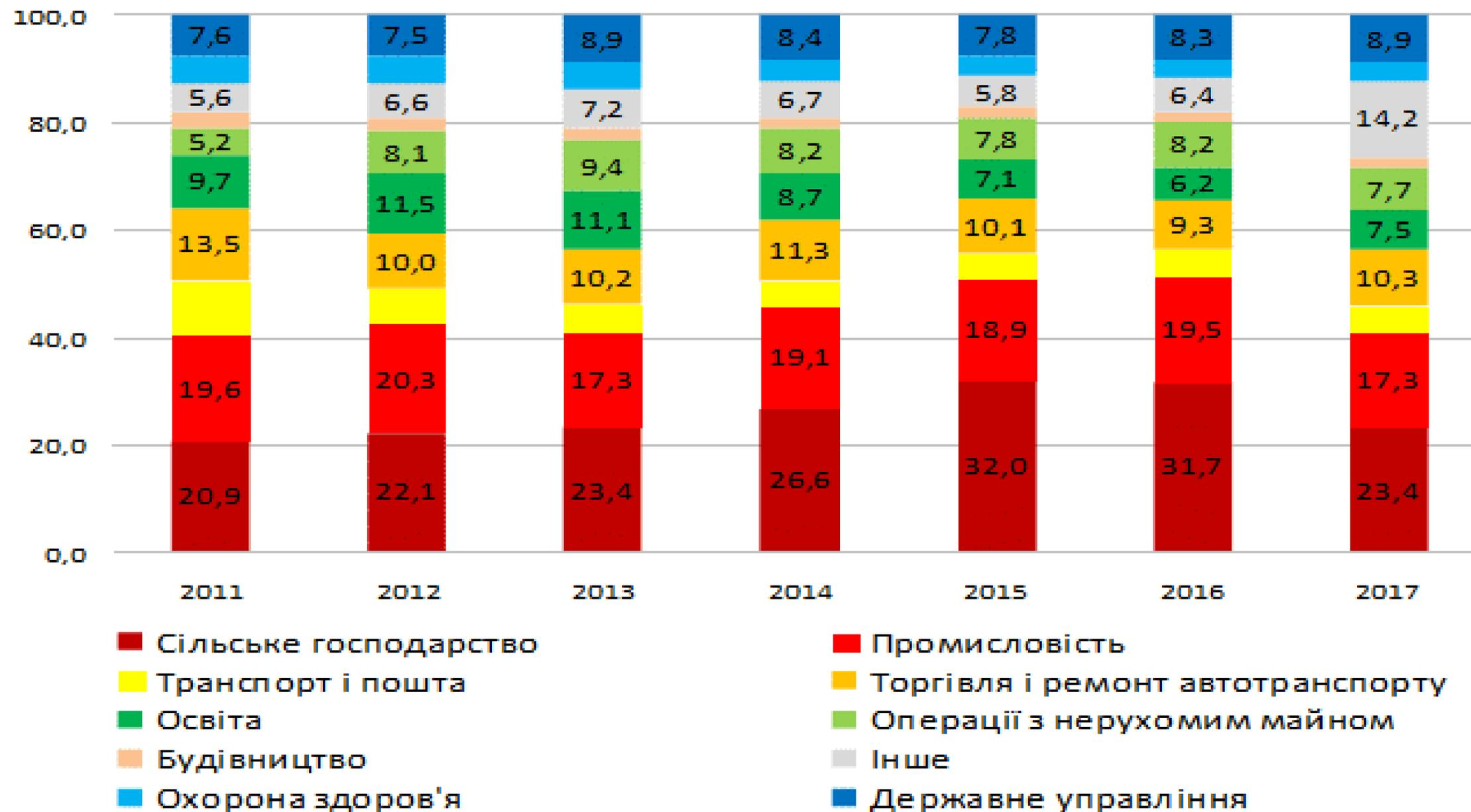




# Структура валової доданої вартості області

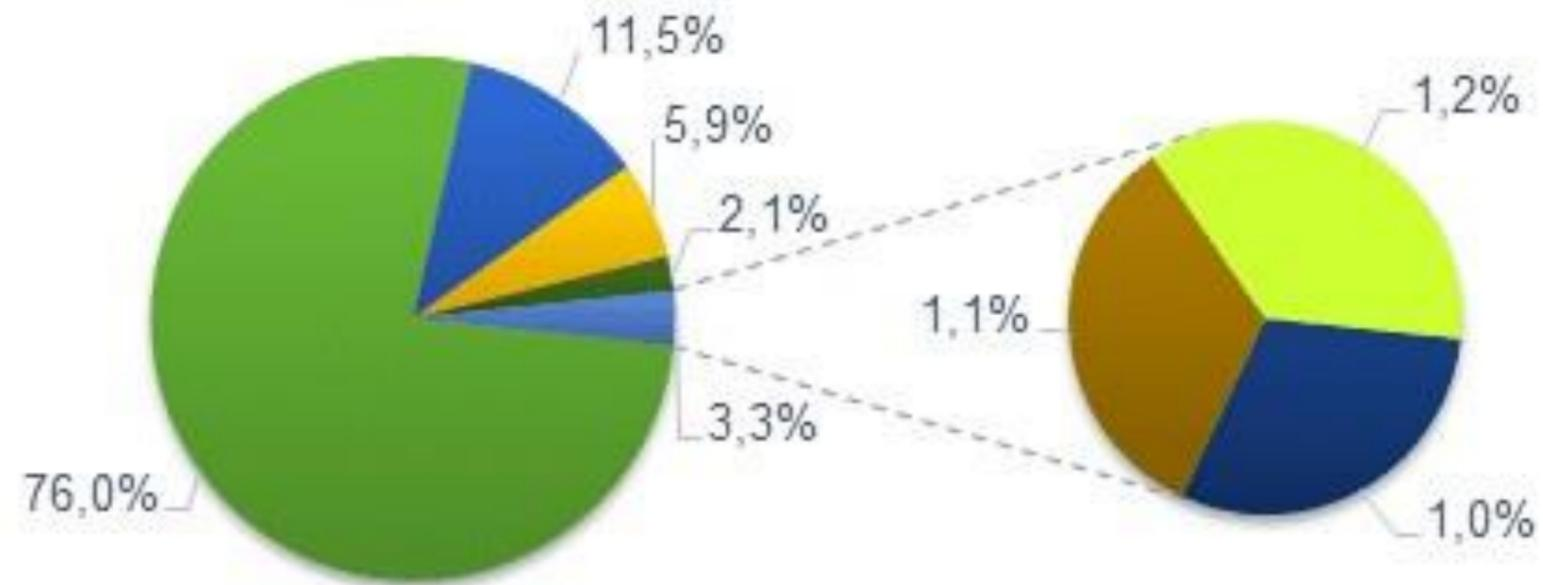


Найбільша частка належить галузь сільського господарства - 23,4%






# Земельний фонд



- Сільськогосподарські угіддя
- Ліси та інші лісовкриті площі
- Забудовані землі
- Води (території, що покриті поверхневими водами)
- Відкриті землі без рослинного покриття або з незначним рослинним покритвом
- Інші землі
- Відкриті заболочені землі

**За рахунок власного виробництва повністю забезпечується внутрішня потреба населення області основними продуктами харчування**




# Сільське господарство



Рослинництво - 76,2%

Тваринництво - 23,8%



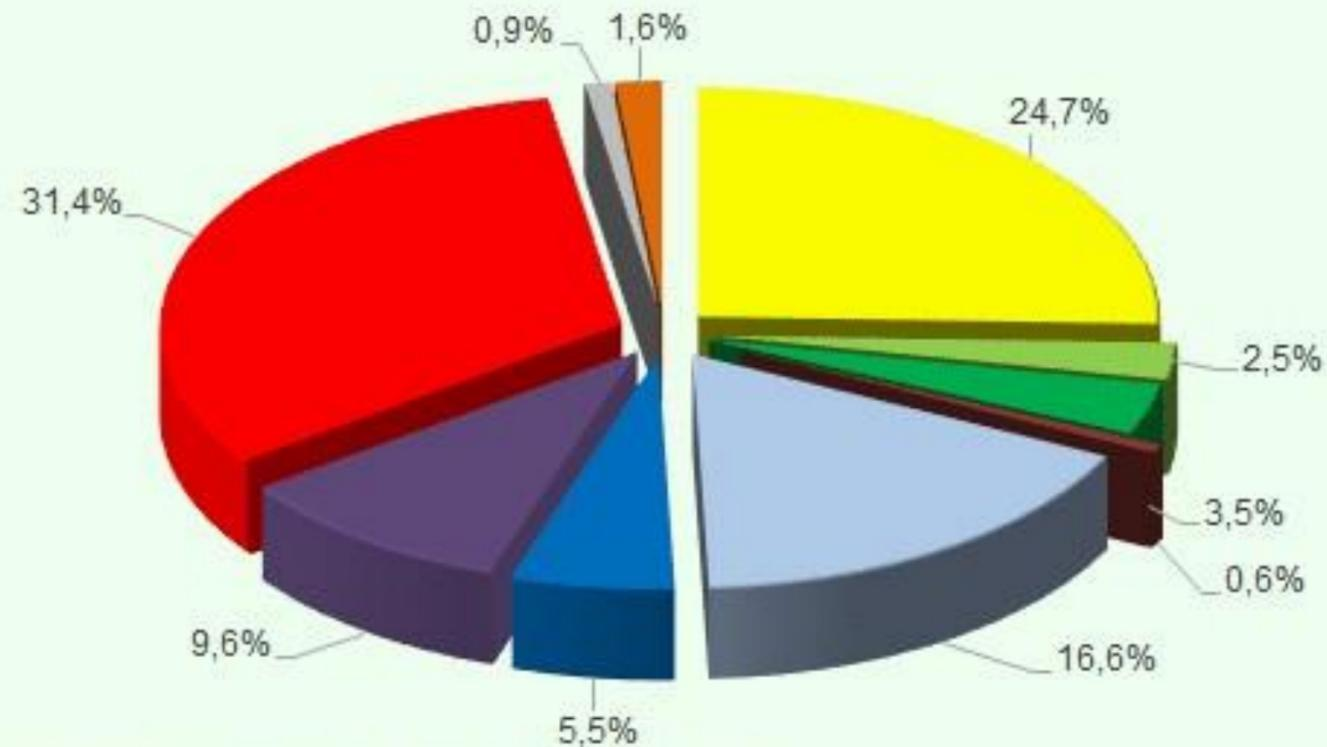
*Значний потенціал сільського господарства створює перспективи для розвитку харчової промисловості*



# Промисловість



*Хмельниччина забезпечує 1,8% реалізованої промислової продукції України*



- Виробництво харчових продуктів, напоїв і тютюнових виробів
- Текстильне виробництво, виробництво одягу, шкіри, виробів зі шкіри та інших матеріалів
- Виготовлення виробів з деревини, паперу та поліграфічна діяльність
- Виробництво хімічних речовин і хімічної продукції
- Виробництво гумових і пластмасових виробів, іншої неметалевої мінеральної продукції
- Металургійне виробництво, виробництво готових металевих виробів, крім виробництва машин та устаткування
- Машинобудування, крім ремонту і монтажу машин і устаткування
- Постачання електроенергії, газу, пари та кондиційованого повітря
- Водопостачання; каналізація, поводження з відходами
- Добувна промисловість і розроблення кар'єрів



# Інноваційна діяльність



*Найбільш інноваційно активними були підприємства переробної промисловості*



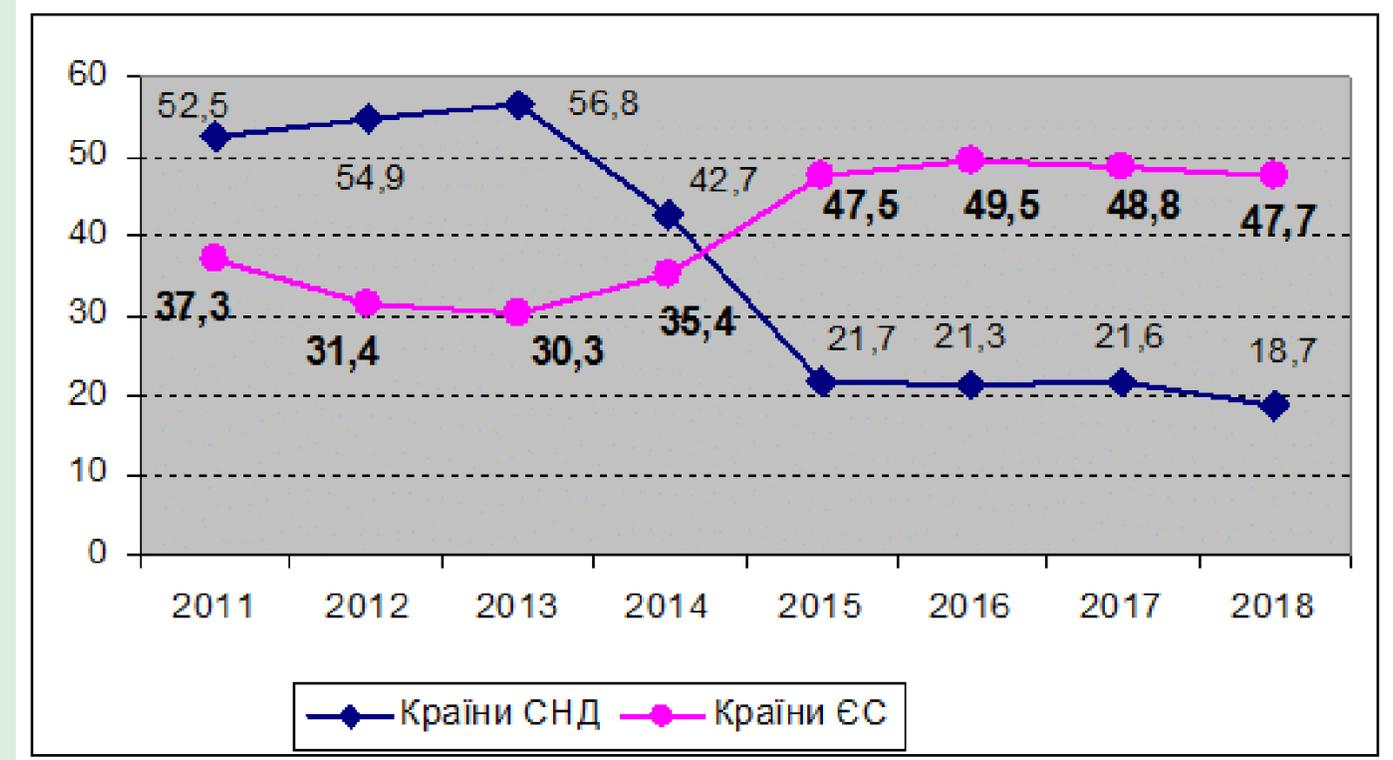
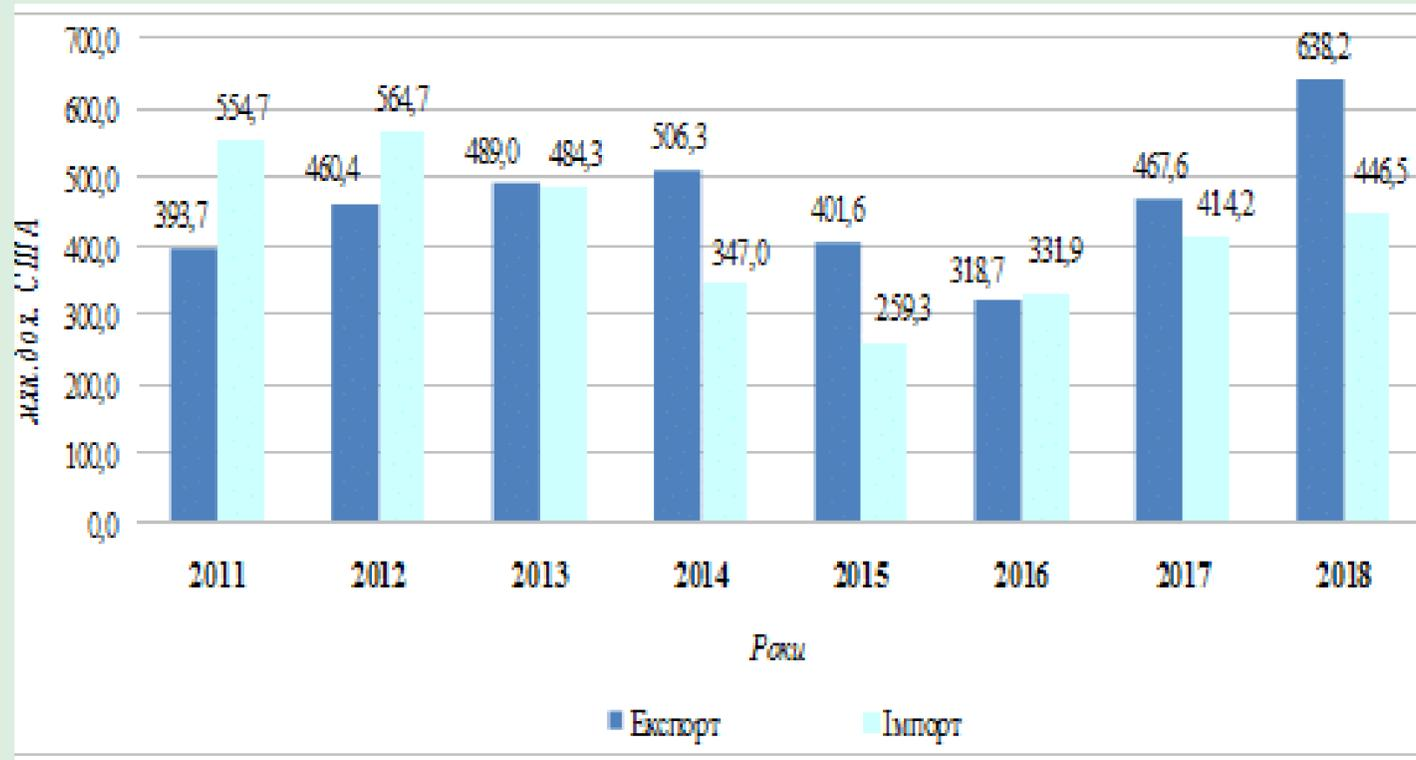
# Інвестиційна діяльність



З країн Європейського Союзу залучено більше 94% іноземних інвестицій.  
П'ятірка країн-інвесторів - Нідерланди, Польща, Кіпр, Німеччина, Ізраїль



# Зовнішньоекономічна діяльність



**Головними товарними групами області є:**  
**експорт – продукти рослинного та тваринного походження, машини, обладнання;**  
**імпорт - машини, обладнання, пластмаси, полімерні матеріали та транспортні засоби**



# Підприємництво



Частка зайнятих працівників в економіці регіону

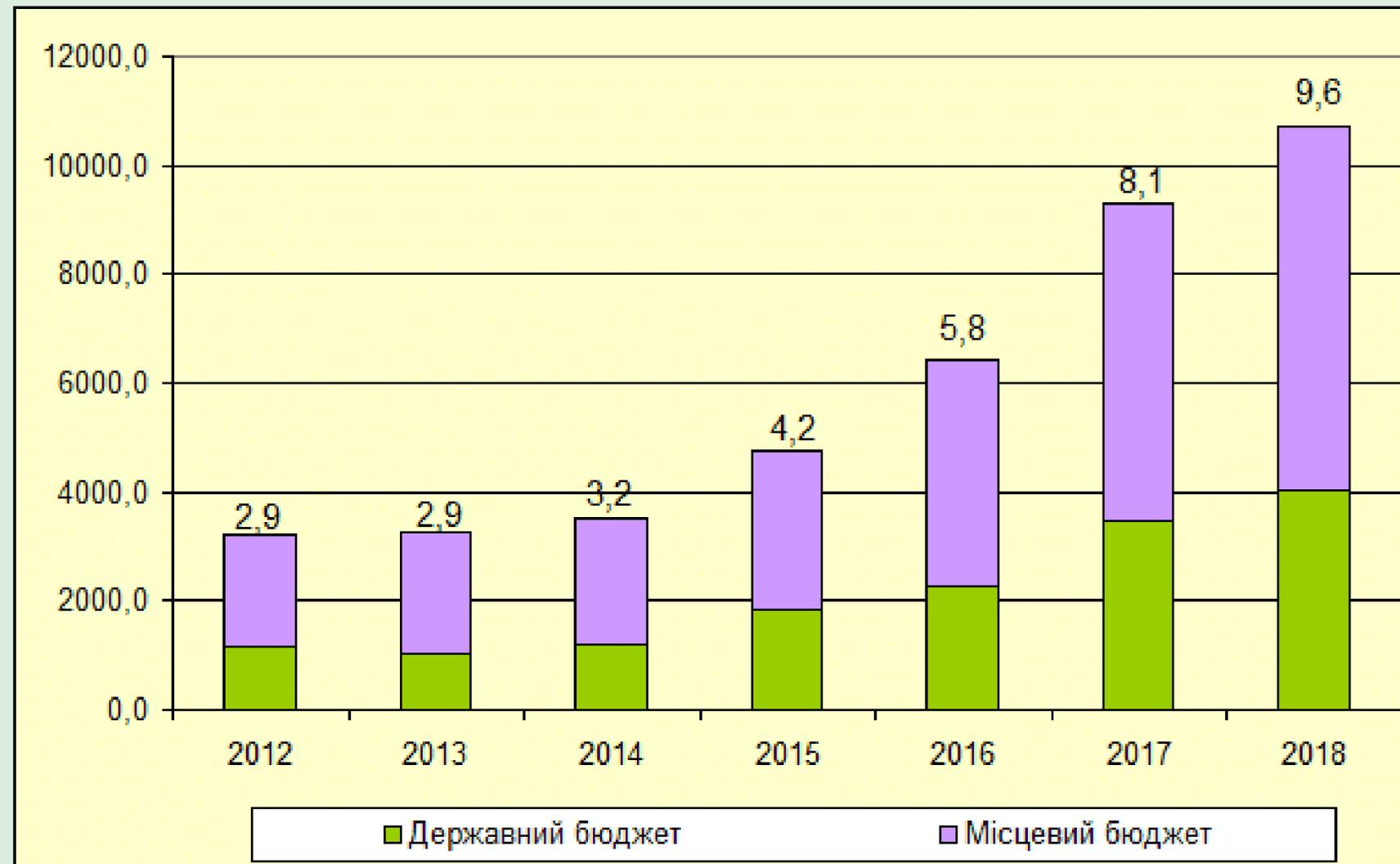


Обсяг реалізованої продукції підприємствами

*Пріоритетною сферою діяльності суб'єктів малого і середнього підприємництва області є торгівля та сфера послуг*



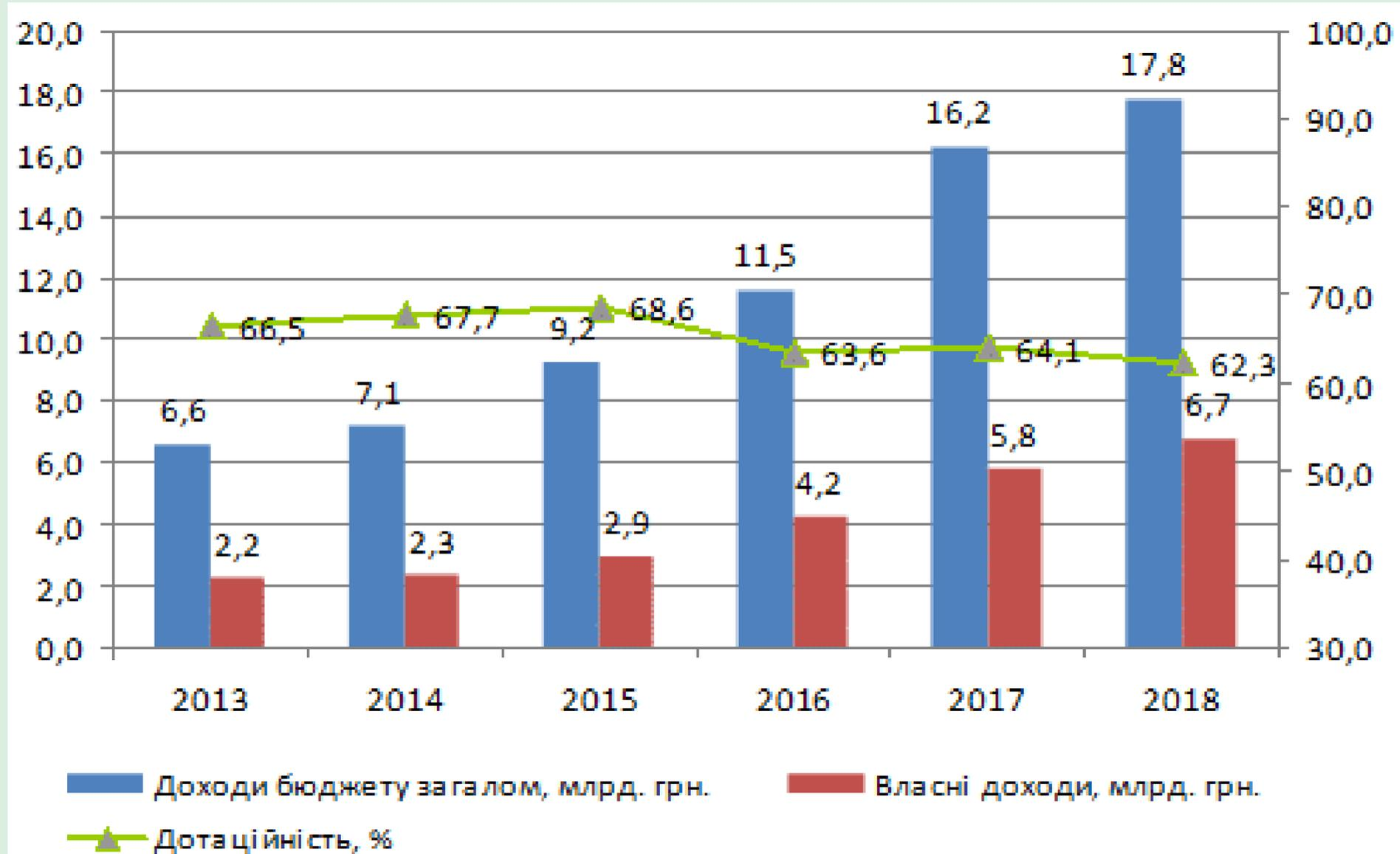
# Фінансово-бюджетна сфера



*Бюджетоформуючі галузі економіки - сільське господарство, лісове господарство та рибне господарство, державне управління й оборона; обов'язкове соціальне страхування, переробна промисловість, оптова та роздрібна торгівля*



# Дотаційність бюджету



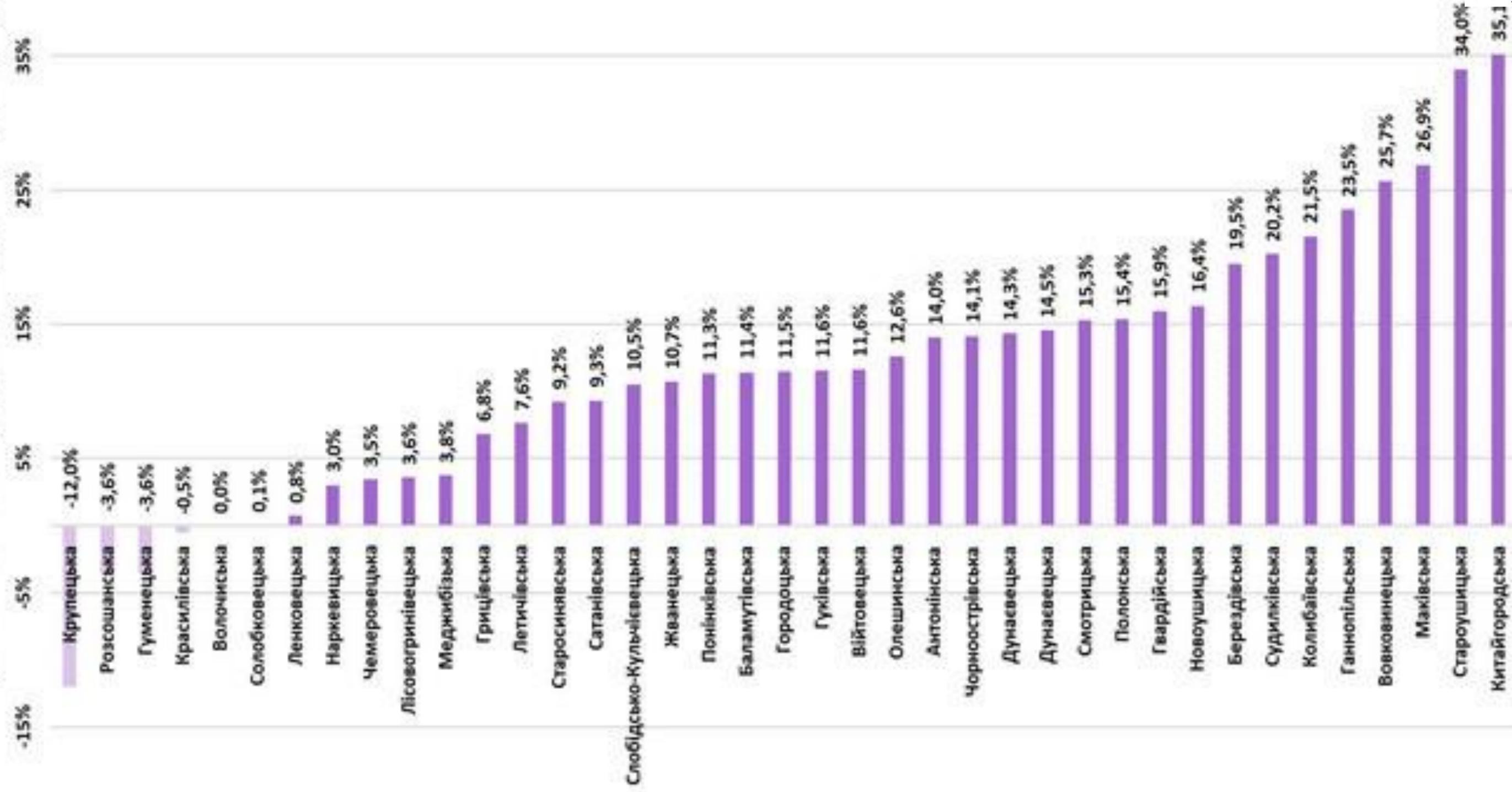
**Серед ОТГ області 34 громади отримують з державного бюджету базову дотацію, 4 перераховують реверсну дотацію**



## Показник 2

### Рівень дотаційності бюджетів

(питома вага базової (+)/ реверсної (-) дотації у доходах), (%)

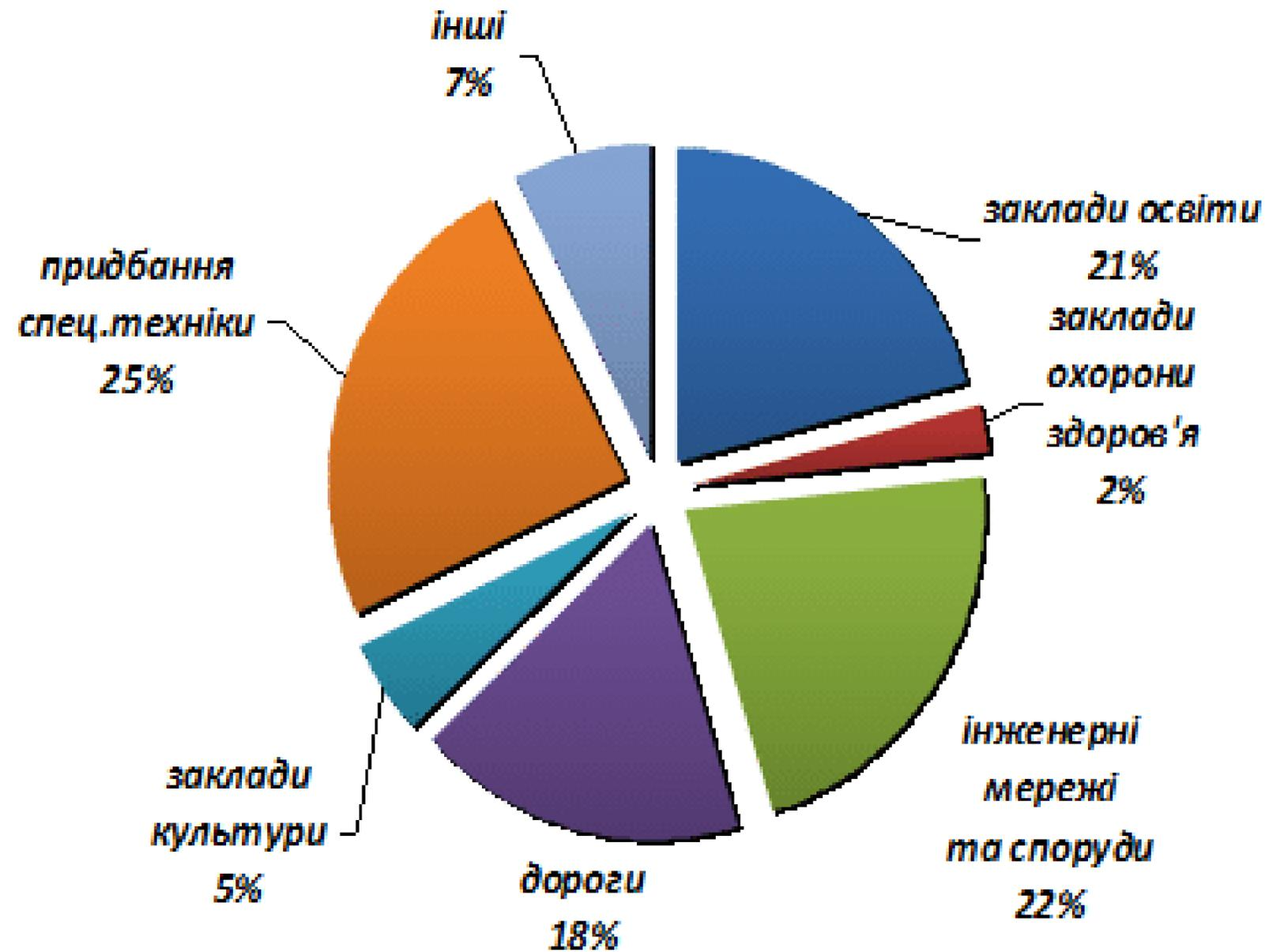




# Державна підтримка розвитку регіону



Реалізовано проекти у соціально-культурній та житлово-комунального господарства сфері на загальну суму 2,0 млрд грн

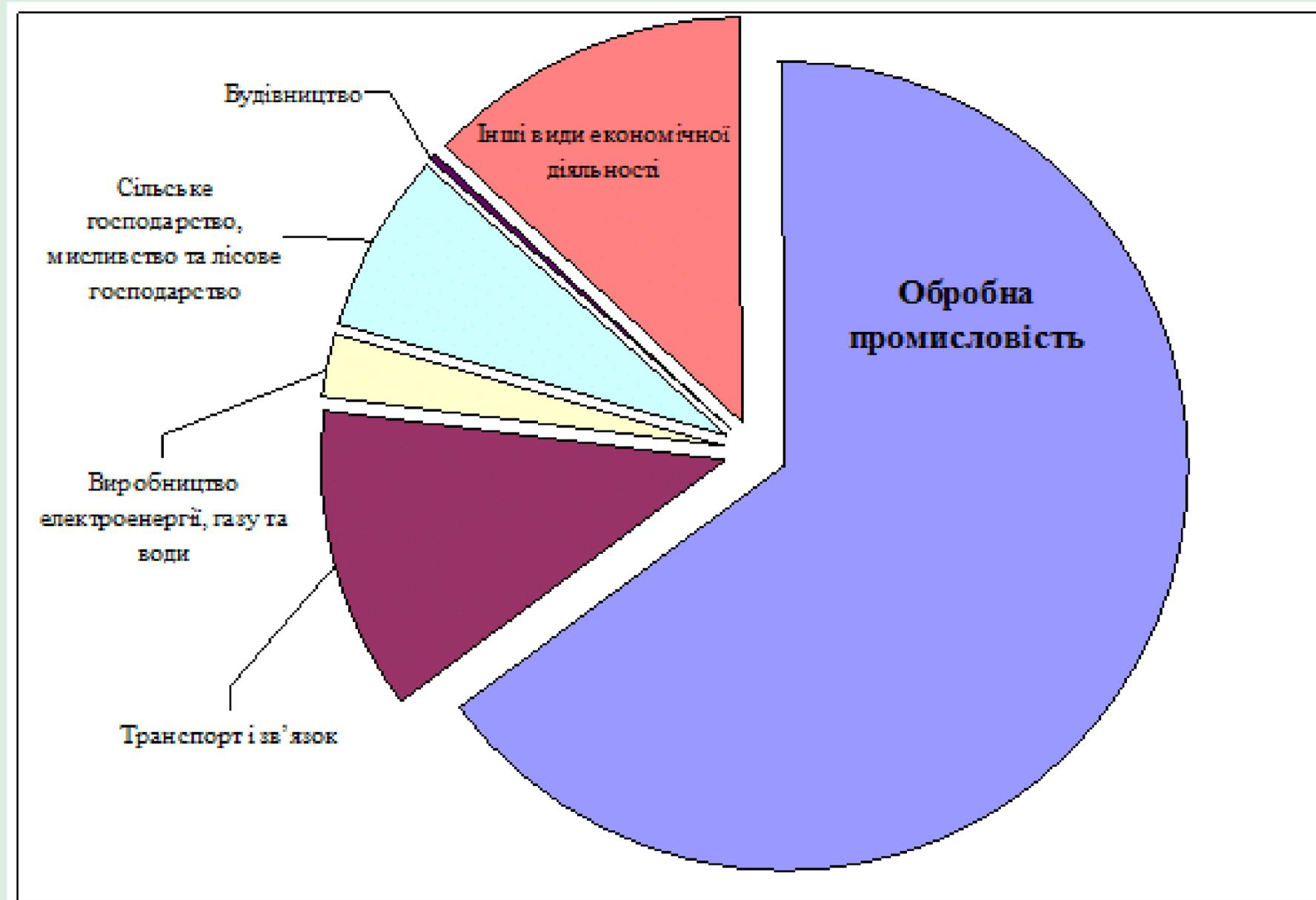




# Екологічний профіль



*Хмельницька область належить до регіонів України із задовільною екологічною ситуацією*





# Екологічний профіль




Найбільш вагомим фактором забруднення навколишнього природного середовища і негативного впливу на здоров'я людей є відходи





**Дякую за увагу!**



Хмельницька обласна державна адміністрація



# Засідання робочої групи з розробки Стратегії розвитку Хмельницької області на 2021-2027 роки